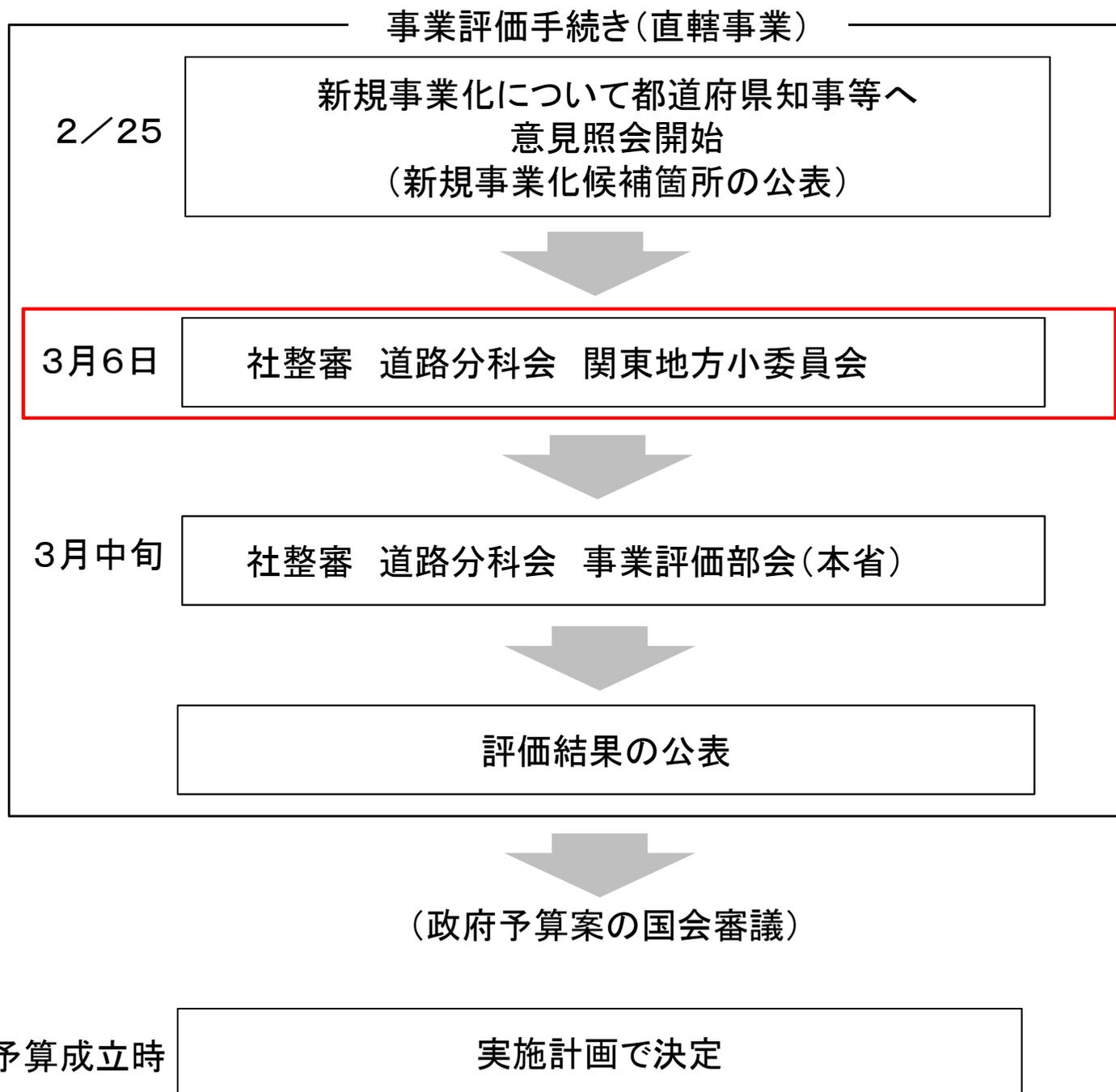


# 新規事業候補箇所の選定の考え方

---

# ◆平成27年度新規事業採択時評価の流れ(予定)



# ◆ 関東ブロックにおける新規事業化候補箇所の選定の考え方

## 1. 関東の直轄国道全線（約2,404km） 【2,055区間】

○道路交通センサス区間毎に分割

## 2. 課題箇所の抽出 指標のいずれかに該当 【1,476区間】

○指標

- ①社会経済：主要渋滞箇所が確認されている区間
- ②交通安全：事故危険区間が確認されている区間
- ③防災：要防災対策箇所及び津波浸水予想区域に該当する区間
- ④まちづくり：公的な面整備と一体的な整備が必要な区間

## 3. 課題解消に向けた改築事業を未実施の区間 【216区間(56箇所)】

## 4. 調査の熟度を確認 【107区間(32箇所)】

⇒上記区間のうち、都市計画決定等により詳細なルート・構造が確定したものを抽出

## 5. 周辺ネットワークの整備状況を確認

⇒ネットワーク形成の観点から次に着手すべき箇所であり、かつ隣接区間の整備に一定程度の目処がたったものを抽出

## H27新規事業候補箇所の選定結果

- ・一般国道 4号 矢板拡幅
- ・一般国道 6号 勿来バイパス

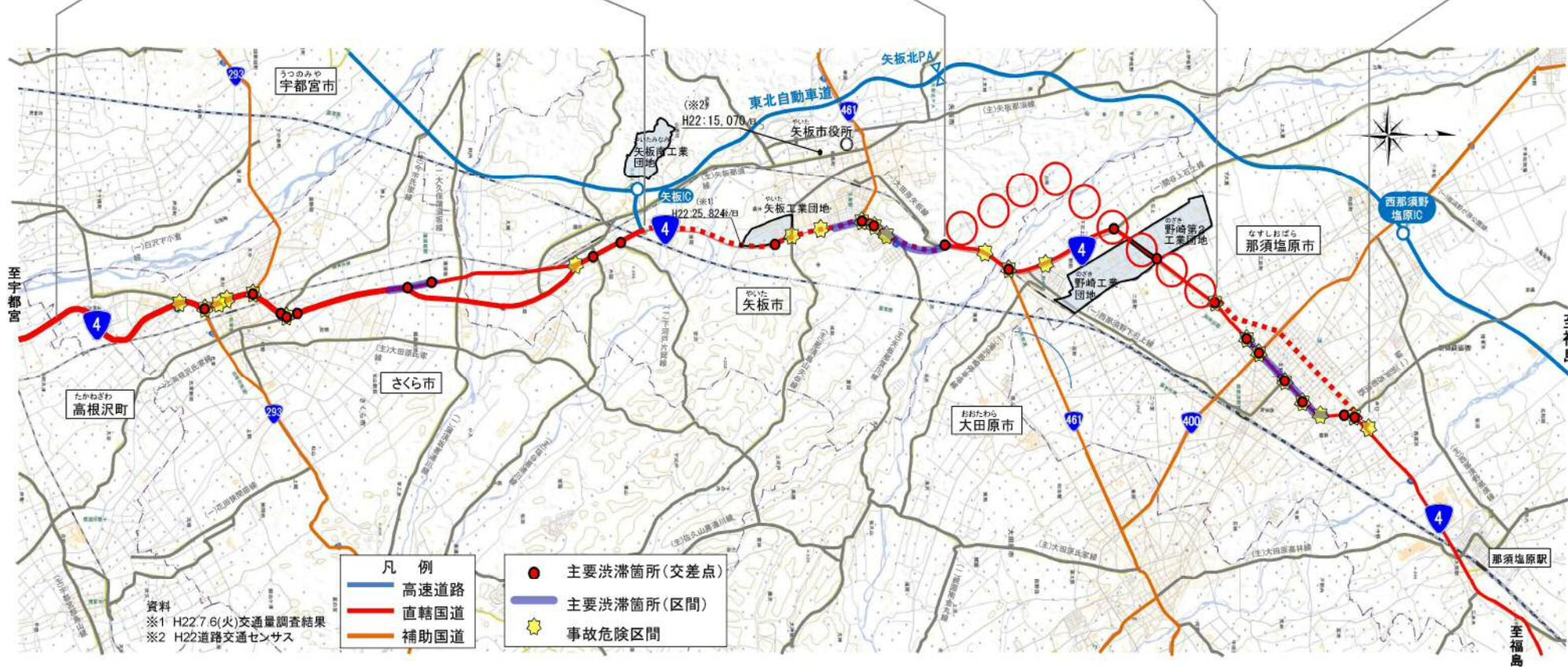
課題	指標		判定	
① 社会経済	渋滞箇所	主要渋滞箇所 が確認される 区間	主要渋滞箇所 に該当	主要渋滞箇所 公表資料 (H25.1)
② 交通安全	事故危険 区間	事故危険区間 が確認される 区間	事故危険区間 に該当	地域の委員会 等で特定され た区間
③ 防災	要防災対 策箇所	要防災対策箇 所に該当する 区間	要防災対策箇 所に該当	要防災対策箇 所データ (H26)
	津波浸水 予想区域	津波浸水予想 区域に該当す る区間	津波浸水予想 区域に該当	各自治体ハ ザードマップ
④ まち づくり	公的な面 整備箇所	公的な面整備 と一体的な整 備が必要な区 間	各自治体等の 開発計画に該 当	各自治体等の 開発計画

# ◆ 関東ブロックにおける新規事業化候補箇所



# 国道4号 矢板拡幅 位置図

箇所名	氏家矢板バイパス	矢板拡幅	矢板大田原バイパス	西那須野道路
	H25.3開通	対象区間	調査中 (計画段階評価実施中)	事業中
都計	S58	S40	S42 (一部未都計)	S42
計画	4車線	4車線	4車線	4車線
現状	4/4	2/4	2/4	2/4→4/4
延長	13.9km	6.5km	7.8km	4.6km



# 関東地方小委員会 一般国道4号 栃木県矢板市～那須塩原市間の現地視察

日時：平成26年10月1日(水) 15:30～17:00

参加委員：石田委員長、石渡委員、小濱委員、中村委員、二村委員、牧野委員

## ①上石上交差点

【視察のポイント】

上石上交差点内にある石上小学校の校門位置や国道4号の交通状況について歩道橋上から視察。



## ②下石上地区

【視察のポイント】

下石上地区の狭い歩道、走行する車と歩行者との距離感、道路沿いに密接する家屋、さらに横断箇所のない交通安全上の地域分断を徒歩により視察。



## ③箒川渡河部(野崎橋)

【視察のポイント】

野崎橋近隣に渡河部がなく、野崎橋被災時は、広域な迂回が生じることや、台風4号時(H10)の野崎橋被災の状況、近隣の鳥獣保護区の位置を視察。



## ④土屋交差点(対象区間起点側)

【視察のポイント】

国道と県道が合流することで、朝の通勤時間帯に混雑している土屋交差点を視察。



## 3-1. 政策目標と整備方針（ルート帯案）

21

◆道路交通の現況や地域の課題等を踏まえ政策目標を設定し、政策目標を達成するための機能を有するルート帯を複数案設定。

### 道路交通及び地域の課題

#### ◇対策案の方針

##### 【交通関連】

・物流や通勤など県境を越えた流動があることから、通勤時、観光時などの交通混雑を解消した円滑な道路

##### 【災害関連】

・災害時に通行止めとならず、緊急輸送路として広域迂回としない道路

##### 【事故関連】

・死傷事故率の高い区間において、安全性を確保する道路

##### 【医療関連】

・災害時においても、第三次救急医療施設への速達性が確保できる道路

##### 【県境関連】

・観光など県境を越えた結びつきを確保する道路

#### ◇政策目標

- ① 交通容量を確保する
- ② 北茨城市～いわき市間で災害に強い緊急輸送路の確保
- ③ 交通事故の減少を図る
- ④ 第三次救急医療施設への速達性向上を図る
- ⑤ 県境を越えた結びつきの確保

バイパス整備により  
政策目標を確保する案

現道拡幅により  
政策目標を確保する案

#### ◇比較案

- 【バイパス案】・・・北茨城市～いわき市間の交通を転換し、津波浸水区間を回避したバイパスで整備する案
- 【現道拡幅案】・・・国道6号を4車線化により交通容量を確保し、東日本大震災で津波浸水した箇所を一部嵩上げる案

21

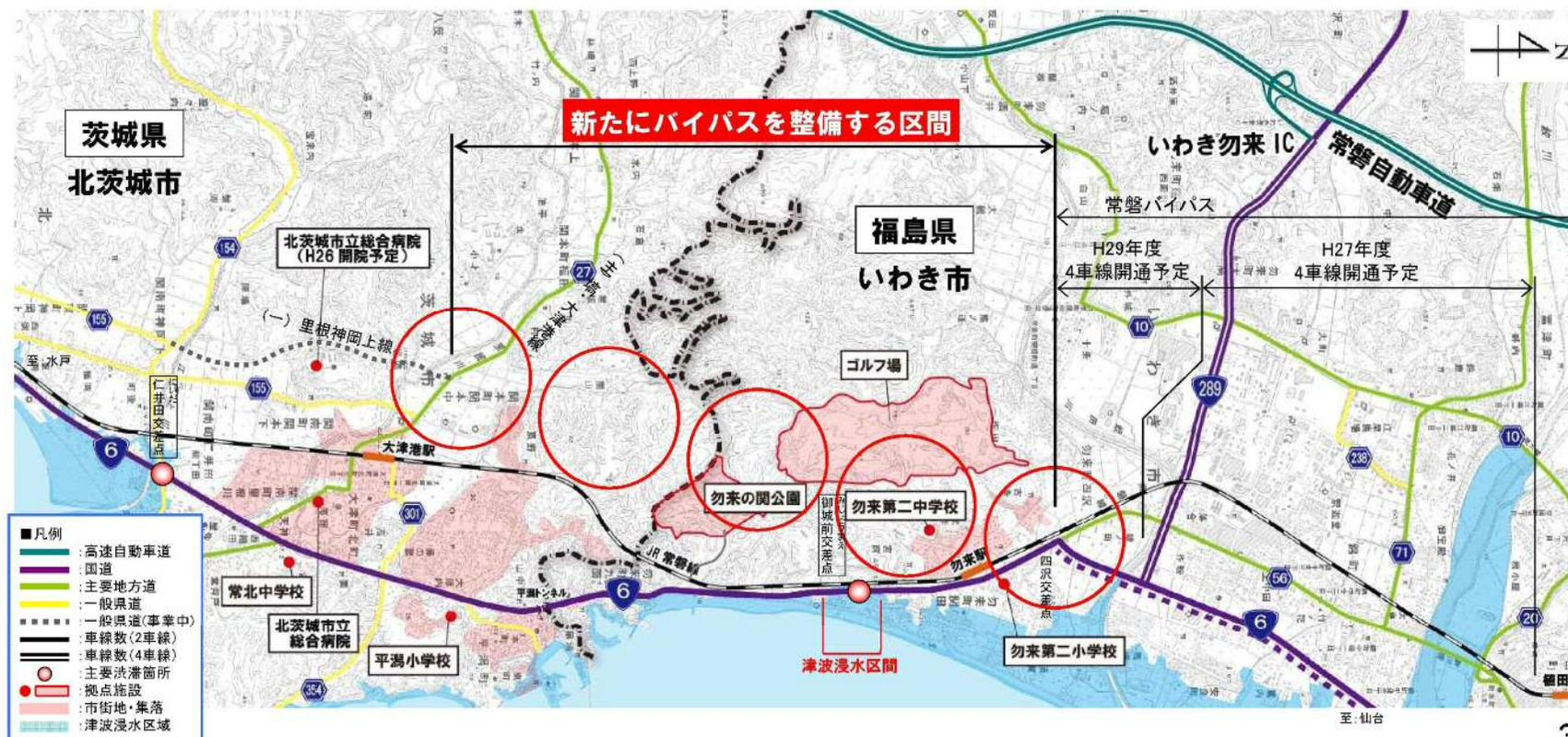
## 3-7. 対応方針（案）〔まとめ〕

30

◆国道6号の課題である主要渋滞箇所・津波浸水区間を回避し、事故減少を図り、救急医療施設への速達性が高いバイパスを整備

### 計画・ルートの方針

- ⇒ 国道6号常磐バイパス起点部から(一)里根神岡上線を結ぶルート。
- ⇒ 主要渋滞箇所、津波浸水区域、既存市街地・集落等を回避し、大津港駅や北茨城市立総合病院(H26開院予定)へのアクセス性を考慮。
- ⇒ 道路構造は切土、盛土、一部トンネルが想定される。



30

		平成27年1月22日 木曜日
<h2>茨城県報 第 2659 号</h2>		
目 次		
告 示		
	ページ	
●指定障害児通所支援事業者の廃止 (障害福祉課) .....	2	
●大規模小売店舗の新設の届出 (中小企業課) .....	2	
●大規模小売店舗立地法に基づく意見に係る公告 (中小企業課) .....	3	
●保安林の指定の予定 (林業課) .....	4	
●道路の区域の変更 (2件) (道路維持課) .....	4	
●道路の供用の開始 (2件) (道路維持課) .....	5	
●都市計画道路の変更 (都市計画課) .....	6	
(教育委員会)		
●茨城県指定有形文化財の指定 .....	6	
(選挙管理委員会)		
●選挙の効力及び当選の効力に関する異議の申出に対する決定 .....	6	
●委員の解職請求における連署を要すべき選挙権を有する者の法定数 .....	8	
公 告		
●開発行為の工事完了 (2件) (建築指導課) .....	8	
●入札公告 (つくば地域振興課) .....	9	
●入札公告 (農業総合センター) .....	11	
(企業局)		
●入札公告 (3件) .....	15	
(病院局)		
●落札者等の公示 .....	27	
(公安委員会)		
●技能検定員審査及び教習指導員審査の実施 .....	28	
指 示		
(内水面漁場管理委員会)		
●漁業法に基づく指示 .....	31	

- 1 路線名 県道 水戸神栖線
- 2 供用開始の区間 行方市芹沢979番1地先から  
行方市芹沢978番地先まで
- 3 供用開始の期日 平成27年1月22日

### 茨城県告示第53号

都市計画法(昭和43年法律第100号)第21条第2項の規定において準用する同法第18条第1項の規定により、北茨城都市計画道路を変更したので、同法第20条第1項の規定に基づき告示し、同条第2項の規定に基づき、当該都市計画の図書を次の場所において縦覧に供する。

平成27年1月22日

茨城県知事 橋 本 昌

- 1 都市計画の種類  
道路(3・6・23 関本中線)
- 2 都市計画を変更する土地の区域  
追加する部分  
北茨城市 関本町 関本中の一部
- 3 縦覧場所  
茨城県土木部都市局都市計画課

(教育委員会)

### 茨城県教育委員会告示第1号

茨城県文化財保護条例(昭和51年茨城県条例第50号)第4条第1項の規定により、次の表に掲げる文化財を茨城県指定有形文化財に指定する。

平成27年1月22日

茨城県教育委員会委員長 関 正 樹

#### 茨城県指定有形文化財

記号番号	名 称	数量	所在地	所有者
建第84号	東漸寺観音堂・山門 附 宮殿1基 棟札1枚	2棟	取手市本郷三丁目9番19号	宗教法人 東漸寺
古第7号	税所文書	19点	水戸市緑町2丁目1番15号 (茨城県立歴史館寄託)	山本 進
考第29号	舟塚古墳出土遺物	39点	水戸市緑町2丁目1番15号 (茨城県立歴史館保管)	茨城県

(選挙管理委員会)

### 茨城県選挙管理委員会告示第10号

平成26年12月14日執行茨城県議会議員一般選挙桜川市選挙区の選挙の効力及び当選の効力に関し、桜川市下泉453